

# Demande d'examen au cas par cas préalable à la réalisation éventuelle d'une évaluation environnementale

Article R. 122-3 du code de l'environnement

*Ce formulaire sera publié sur le site internet de l'autorité environnementale  
Avant de remplir cette demande, lire attentivement la notice explicative*

## Cadre réservé à l'autorité environnementale

Date de réception :

11-03-19

Dossier complet le :

11-03-19

N° d'enregistrement :

2019-7999

### 1. Intitulé du projet

Défrichement de parcelles boisées

### 2. Identification du (ou des) maître(s) d'ouvrage ou du (ou des) pétitionnaire(s)

#### 2.1 Personne physique

Nom JOUVE

Prénom Nicolas

#### 2.2 Personne morale

Dénomination ou raison sociale

Nom, prénom et qualité de la personne  
habilitée à représenter la personne morale

RCS / SIRET

4 9 3 6 7 8 3 3 8 0 0 0 1 0

Forme juridique

Exploitant Individuel

### Joignez à votre demande l'annexe obligatoire n°1

### 3. Catégorie(s) applicable(s) du tableau des seuils et critères annexé à l'article R. 122-2 du code de l'environnement et dimensionnement correspondant du projet

N° de catégorie et sous-catégorie	Caractéristiques du projet au regard des seuils et critères de la catégorie (Préciser les éventuelles rubriques issues d'autres nomenclatures (ICPE, IOTA, etc.))
47. a)	Défrichements soumis à autorisation au titre de l'article L. 341-3 du code forestier en vue de la reconversion des sols, portant sur une superficie totale, même fragmentée, de plus de 0,5 hectare.

### 4. Caractéristiques générales du projet

**Doivent être annexées au présent formulaire les pièces énoncées à la rubrique 8.1 du formulaire**

#### 4.1 Nature du projet, y compris les éventuels travaux de démolition

Défrichement de parcelles boisées sur la commune de CONFOLENT-PORT-DIEU (19), en 2 lots distincts, pour une surface totale de 3,24 ha.

## **4.2 Objectifs du projet**

Mise en culture (prairie)

## **4.3 Décrivez sommairement le projet**

### **4.3.1 dans sa phase travaux**

Broyage et/ou dessouchage  
Rassemblement des rémanents  
Semis et remise en culture

### **4.3.2 dans sa phase d'exploitation**

**4.4 A quelle(s) procédure(s) administrative(s) d'autorisation le projet a-t-il été ou sera-t-il soumis ?**  
 La décision de l'autorité environnementale devra être jointe au(x) dossier(s) d'autorisation(s).

Autorisation de défrichement (DDT)

**4.5 Dimensions et caractéristiques du projet et superficie globale de l'opération - préciser les unités de mesure utilisées**

Grandeurs caractéristiques	Valeur(s)
Surface à défricher :	3,24 ha (lot 1 = 1,48 ha ; lot 2 = 1,76 ha)

**4.6 Localisation du projet**

Adresse et commune(s)  
d'implantation

Parcelles cadastrées section A  
partie des numéros 180, 355, 178,  
162, 153, 146, 139, 136  
Bonnot  
19200 CONFOLENT-PORT-DIEU

Coordonnées géographiques<sup>1</sup>

Long. \_\_\_° \_\_\_' \_\_\_" \_\_\_ Lat. \_\_\_° \_\_\_' \_\_\_" \_\_\_

Pour les catégories 5° a), 6° a), b)  
et c), 7° a), b) 9° a), b), c), d),  
10°, 11° a) b), 12°, 13°, 22°, 32°, 34°,  
38° ; 43° a), b) de l'annexe à  
l'article R. 122-2 du code de  
l'environnement :

Point de départ :

Long. \_\_\_° \_\_\_' \_\_\_" \_\_\_ Lat. \_\_\_° \_\_\_' \_\_\_" \_\_\_

Point d'arrivée :

Long. \_\_\_° \_\_\_' \_\_\_" \_\_\_ Lat. \_\_\_° \_\_\_' \_\_\_" \_\_\_

Communes traversées :

**Joignez à votre demande les annexes n° 2 à 6**

**4.7 S'agit-il d'une modification/extension d'une installation ou d'un ouvrage existant ?**

Oui

Non

**4.7.1 Si oui, cette installation ou cet ouvrage a-t-il fait l'objet d'une évaluation  
environnementale ?**

Oui

Non

**4.7.2 Si oui, décrivez sommairement les  
différentes composantes de votre projet et  
indiquez à quelle date il a été autorisé ?**

[Empty box for project components and authorization date]

<sup>1</sup> Pour l'outre-mer, voir notice explicative

## 5. Sensibilité environnementale de la zone d'implantation envisagée

Afin de réunir les informations nécessaires pour remplir le tableau ci-dessous, vous pouvez vous rapprocher des services instructeurs, et vous référer notamment à l'outil de cartographie interactive CARMEN, disponible sur le site de chaque direction régionale.

Le site Internet du ministère en charge de l'environnement vous propose, dans la rubrique concernant la demande de cas par cas, la liste des sites internet où trouver les données environnementales par région utiles pour remplir le formulaire.

Le projet se situe-t-il :	Oui	Non	Lequel/Laquelle ?
Dans une zone naturelle d'intérêt écologique, faunistique et floristique de type I ou II (ZNIEFF) ?	<input type="checkbox"/>	<input checked="" type="checkbox"/>	
En zone de montagne ?	<input checked="" type="checkbox"/>	<input type="checkbox"/>	
Dans une zone couverte par un arrêté de protection de biotope ?	<input type="checkbox"/>	<input checked="" type="checkbox"/>	
Sur le territoire d'une commune littorale ?	<input type="checkbox"/>	<input checked="" type="checkbox"/>	
Dans un parc national, un parc naturel marin, une réserve naturelle (nationale ou régionale), une zone de conservation halieutique ou un parc naturel régional ?	<input type="checkbox"/>	<input checked="" type="checkbox"/>	
Sur un territoire couvert par un plan de prévention du bruit, arrêté ou le cas échéant, en cours d'élaboration ?	<input type="checkbox"/>	<input checked="" type="checkbox"/>	
Dans un bien inscrit au patrimoine mondial ou sa zone tampon, un monument historique ou ses abords ou un site patrimonial remarquable ?	<input type="checkbox"/>	<input checked="" type="checkbox"/>	
Dans une zone humide ayant fait l'objet d'une délimitation ?	<input type="checkbox"/>	<input checked="" type="checkbox"/>	

Dans une commune couverte par un plan de prévention des risques naturels prévisibles (PPRN) ou par un plan de prévention des risques technologiques (PPRT) ? Si oui, est-il prescrit ou approuvé ?	<input type="checkbox"/>	<input checked="" type="checkbox"/>	
Dans un site ou sur des sols pollués ?	<input type="checkbox"/>	<input checked="" type="checkbox"/>	
Dans une zone de répartition des eaux ?	<input type="checkbox"/>	<input checked="" type="checkbox"/>	
Dans un périmètre de protection rapprochée d'un captage d'eau destiné à la consommation humaine ou d'eau minérale naturelle ?	<input type="checkbox"/>	<input checked="" type="checkbox"/>	
Dans un site inscrit ?	<input type="checkbox"/>	<input checked="" type="checkbox"/>	
<b>Le projet se situe-t-il, dans ou à proximité :</b>	<b>Oui</b>	<b>Non</b>	<b>Lequel et à quelle distance ?</b>
D'un site Natura 2000 ?	<input checked="" type="checkbox"/>	<input type="checkbox"/>	inclus en ZPS "Gorges de la Dordogne" (directive oiseaux)
D'un site classé ?	<input type="checkbox"/>	<input checked="" type="checkbox"/>	

6. Caractéristiques de l'impact potentiel du projet sur l'environnement et la santé humaine au vu des informations disponibles

6.1 Le projet envisagé est-il susceptible d'avoir les incidences notables suivantes ?

Veillez compléter le tableau suivant :

Incidences potentielles		Oui	Non	De quelle nature ? De quelle importance ? <i>Appréciez sommairement l'impact potentiel</i>
<b>Ressources</b>	Engendre-t-il des prélèvements d'eau ? Si oui, dans quel milieu ?	<input type="checkbox"/>	<input checked="" type="checkbox"/>	
	Impliquera-t-il des drainages / ou des modifications prévisibles des masses d'eau souterraines ?	<input type="checkbox"/>	<input checked="" type="checkbox"/>	
	Est-il excédentaire en matériaux ?	<input type="checkbox"/>	<input checked="" type="checkbox"/>	
	Est-il déficitaire en matériaux ? Si oui, utilise-t-il les ressources naturelles du sol ou du sous-sol ?	<input type="checkbox"/>	<input checked="" type="checkbox"/>	
<b>Milieu naturel</b>	Est-il susceptible d'entraîner des perturbations, des dégradations, des destructions de la biodiversité existante : faune, flore, habitats, continuités écologiques ?	<input type="checkbox"/>	<input checked="" type="checkbox"/>	
	Si le projet est situé dans ou à proximité d'un site Natura 2000, est-il susceptible d'avoir un impact sur un habitat / une espèce inscrit(e) au Formulaire Standard de Données du site ?	<input type="checkbox"/>	<input checked="" type="checkbox"/>	

	Est-il susceptible d'avoir des incidences sur les autres zones à sensibilité particulière énumérées au 5.2 du présent formulaire ?	<input type="checkbox"/>	<input checked="" type="checkbox"/>	
	Engendre-t-il la consommation d'espaces naturels, agricoles, forestiers, maritimes ?	<input checked="" type="checkbox"/>	<input type="checkbox"/>	Consommation d'anciens espaces à vocation forestière au profit des espaces pastoraux.
<b>Risques</b>	Est-il concerné par des risques technologiques ?	<input type="checkbox"/>	<input checked="" type="checkbox"/>	
	Est-il concerné par des risques naturels ?	<input type="checkbox"/>	<input checked="" type="checkbox"/>	
	Engendre-t-il des risques sanitaires ? Est-il concerné par des risques sanitaires ?	<input type="checkbox"/> <input type="checkbox"/>	<input checked="" type="checkbox"/> <input checked="" type="checkbox"/>	
<b>Nuisances</b>	Engendre-t-il des déplacements/des trafics	<input type="checkbox"/>	<input checked="" type="checkbox"/>	
	Est-il source de bruit ? Est-il concerné par des nuisances sonores ?	<input type="checkbox"/> <input type="checkbox"/>	<input checked="" type="checkbox"/> <input checked="" type="checkbox"/>	

	<p>Engendre-t-il des odeurs ?</p> <p>Est-il concerné par des nuisances olfactives ?</p>	<input type="checkbox"/>	<input checked="" type="checkbox"/>	
	<p>Engendre-t-il des vibrations ?</p> <p>Est-il concerné par des vibrations ?</p>	<input type="checkbox"/>	<input checked="" type="checkbox"/>	
	<p>Engendre-t-il des émissions lumineuses ?</p> <p>Est-il concerné par des émissions lumineuses ?</p>	<input type="checkbox"/>	<input checked="" type="checkbox"/>	
<b>Emissions</b>	<p>Engendre-t-il des rejets dans l'air ?</p>	<input type="checkbox"/>	<input checked="" type="checkbox"/>	
	<p>Engendre-t-il des rejets liquides ?</p> <p>Si oui, dans quel milieu ?</p>	<input type="checkbox"/>	<input checked="" type="checkbox"/>	
	<p>Engendre-t-il des effluents ?</p>	<input type="checkbox"/>	<input checked="" type="checkbox"/>	
	<p>Engendre-t-il la production de déchets non dangereux, inertes, dangereux ?</p>	<input type="checkbox"/>	<input checked="" type="checkbox"/>	

<b>Patrimoine / Cadre de vie / Population</b>	Est-il susceptible de porter atteinte au patrimoine architectural, culturel, archéologique et paysager ?	<input type="checkbox"/>	<input checked="" type="checkbox"/>	
	Engendre-t-il des modifications sur les activités humaines (agriculture, sylviculture, urbanisme, aménagements), notamment l'usage du sol ?	<input checked="" type="checkbox"/>	<input type="checkbox"/>	Augmentation des surfaces pastorales sur la commune et aménagement foncier du secteur

**6.2 Les incidences du projet identifiées au 6.1 sont-elles susceptibles d'être cumulées avec d'autres projets existants ou approuvés ?**

Oui  Non  Si oui, décrivez lesquelles :

**6.3 Les incidences du projet identifiées au 6.1 sont-elles susceptibles d'avoir des effets de nature transfrontière ?**

Oui  Non  Si oui, décrivez lesquels :

6.4 Description, le cas échéant, des mesures et des caractéristiques du projet destinées à éviter ou réduire les effets négatifs notables du projet sur l'environnement ou la santé humaine (pour plus de précision, il vous est possible de joindre une annexe traitant de ces éléments) :

### 7. Auto-évaluation (facultatif)

Au regard du formulaire rempli, estimez-vous qu'il est nécessaire que votre projet fasse l'objet d'une évaluation environnementale ou qu'il devrait en être dispensé ? Expliquez pourquoi.

Il n'apparaît pas nécessaire de réaliser une évaluation environnementale pour ce projet de faible surface sans réelle incidence sur le milieu naturel.

### 8. Annexes

#### 8.1 Annexes obligatoires

Objet		
1	Document CERFA n°14734 intitulé « informations nominatives relatives au maître d'ouvrage ou pétitionnaire » - <b>non publié</b> ;	<input checked="" type="checkbox"/>
2	Un plan de situation au 1/25 000 ou, à défaut, à une échelle comprise entre 1/16 000 et 1/64 000 (il peut s'agir d'extraits cartographiques du document d'urbanisme s'il existe) ;	<input checked="" type="checkbox"/>
3	Au minimum, 2 photographies datées de la zone d'implantation, avec une localisation cartographique des prises de vue, l'une devant permettre de situer le projet dans l'environnement proche et l'autre de le situer dans le paysage lointain ;	<input checked="" type="checkbox"/>
4	Un plan du projet <u>ou</u> , pour les travaux, ouvrages ou aménagements visés aux catégories 5° a), 6°a), b) et c), 7°a), b), 9°a), b), c), d), 10°, 11°a), b), 12°, 13°, 22°, 32, 38° ; 43° a) et b) de l'annexe à l'article R. 122-2 du code de l'environnement un projet de tracé ou une enveloppe de tracé ;	<input checked="" type="checkbox"/>
5	Sauf pour les travaux, ouvrages ou aménagements visés aux 5° a), 6°a), b) et c), 7° a), b), 9°a), b), c), d), 10°, 11°a), b), 12°, 13°, 22°, 32, 38° ; 43° a) et b) de l'annexe à l'article R. 122-2 du code de l'environnement : plan des abords du projet (100 mètres au minimum) pouvant prendre la forme de photos aériennes datées et complétées si nécessaire selon les évolutions récentes, à une échelle comprise entre 1/2 000 et 1/5 000. Ce plan devra préciser l'affectation des constructions et terrains avoisinants ainsi que les canaux, plans d'eau et cours d'eau ;	<input checked="" type="checkbox"/>
6	Si le projet est situé dans un site Natura 2000, un plan de situation détaillé du projet par rapport à ce site. Dans les autres cas, une carte permettant de localiser le projet par rapport aux sites Natura 2000 sur lesquels le projet est susceptible d'avoir des effets.	<input checked="" type="checkbox"/>

## 8.2 Autres annexes volontairement transmises par le maître d'ouvrage ou pétitionnaire

Veillez compléter le tableau ci-joint en indiquant les annexes jointes au présent formulaire d'évaluation, ainsi que les parties auxquelles elles se rattachent

Objet
- ETUDE INCIDENCE NATURA 2000

## 9. Engagement et signature

Je certifie sur l'honneur l'exactitude des renseignements ci-dessus



Fait à

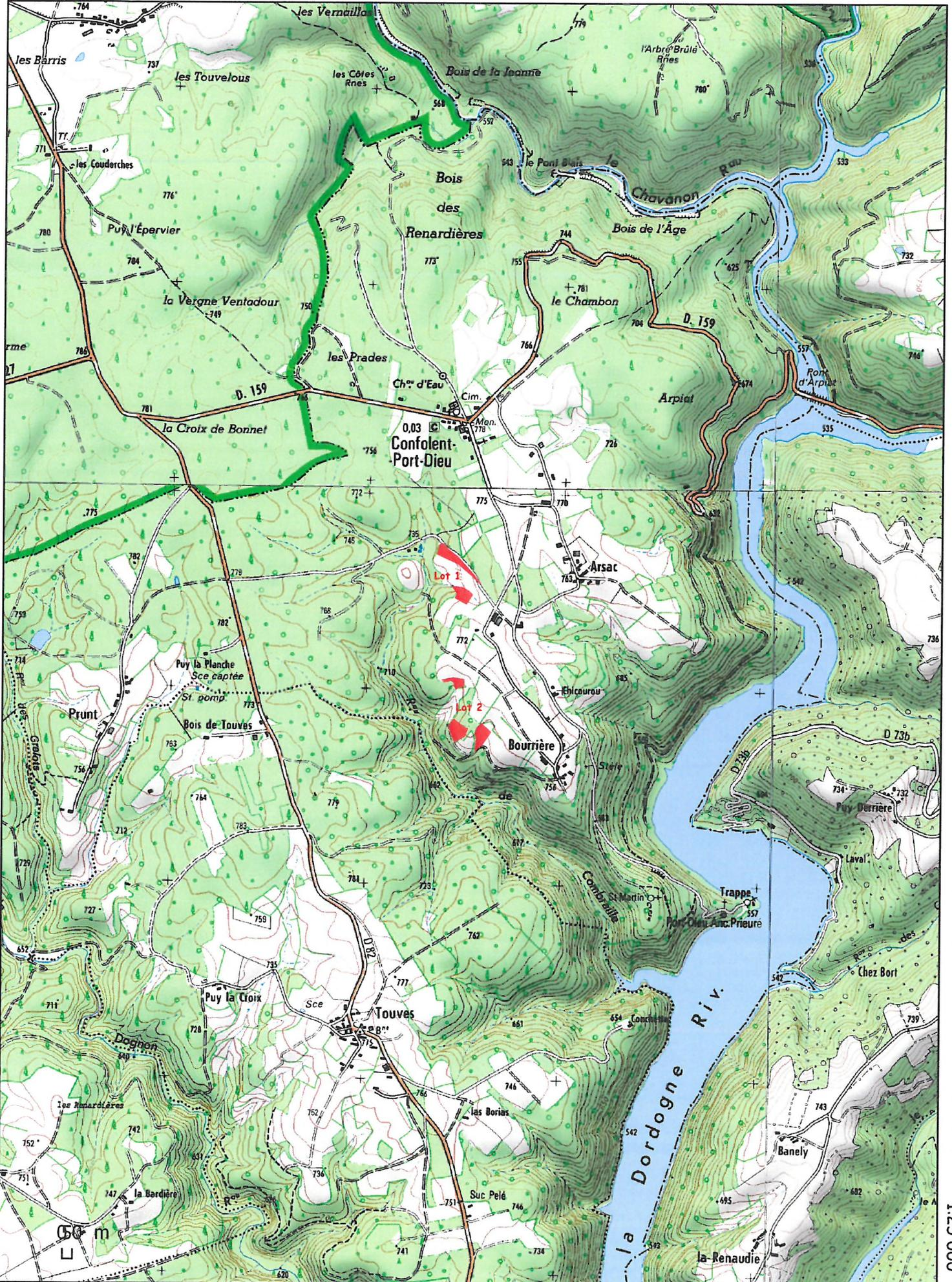
CONFOLENT PORT DIEU

le, 11/03/2019

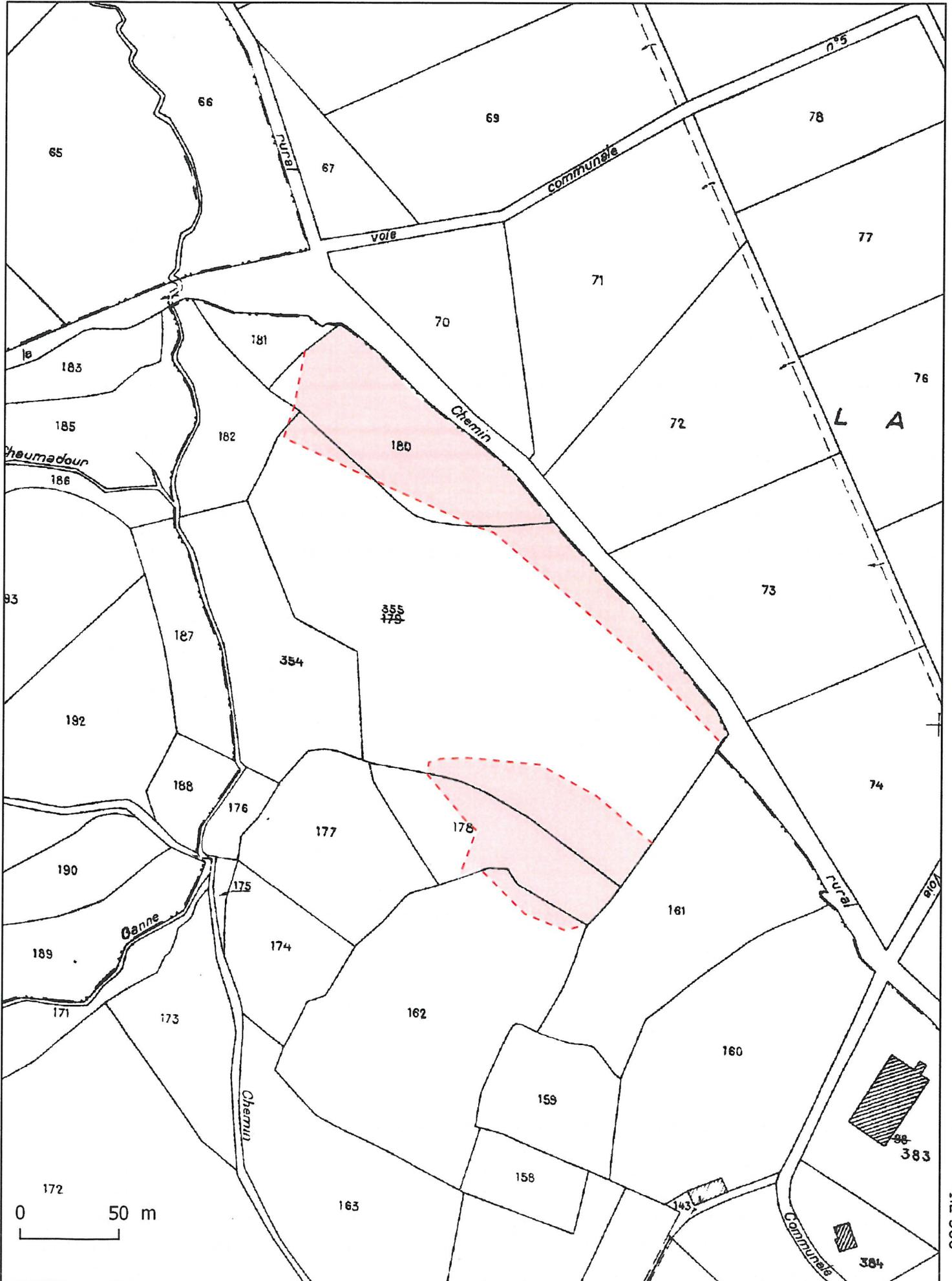
Signature

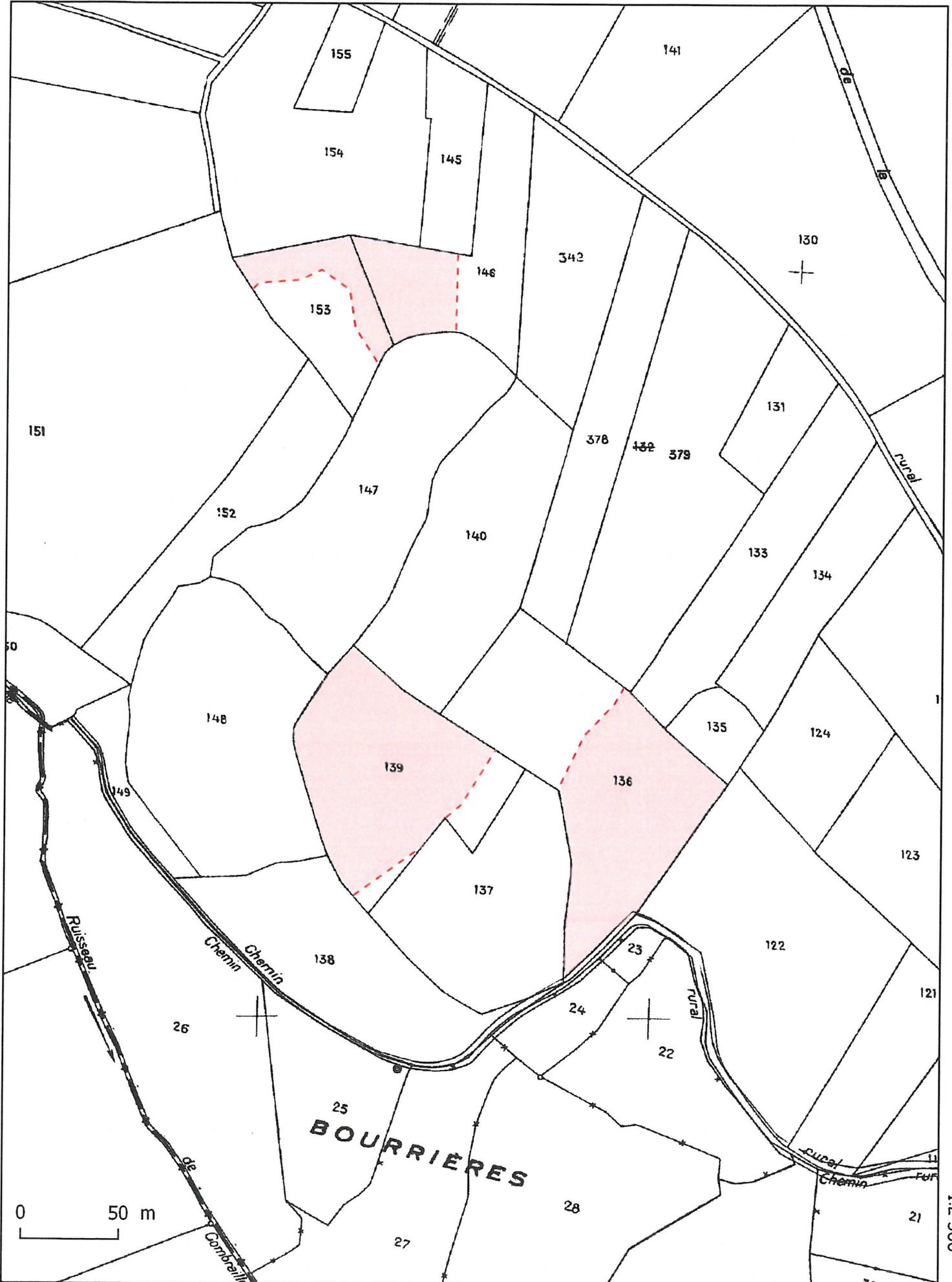


# Plan de situation



# Plan cadastral - lot 1










LOT 1



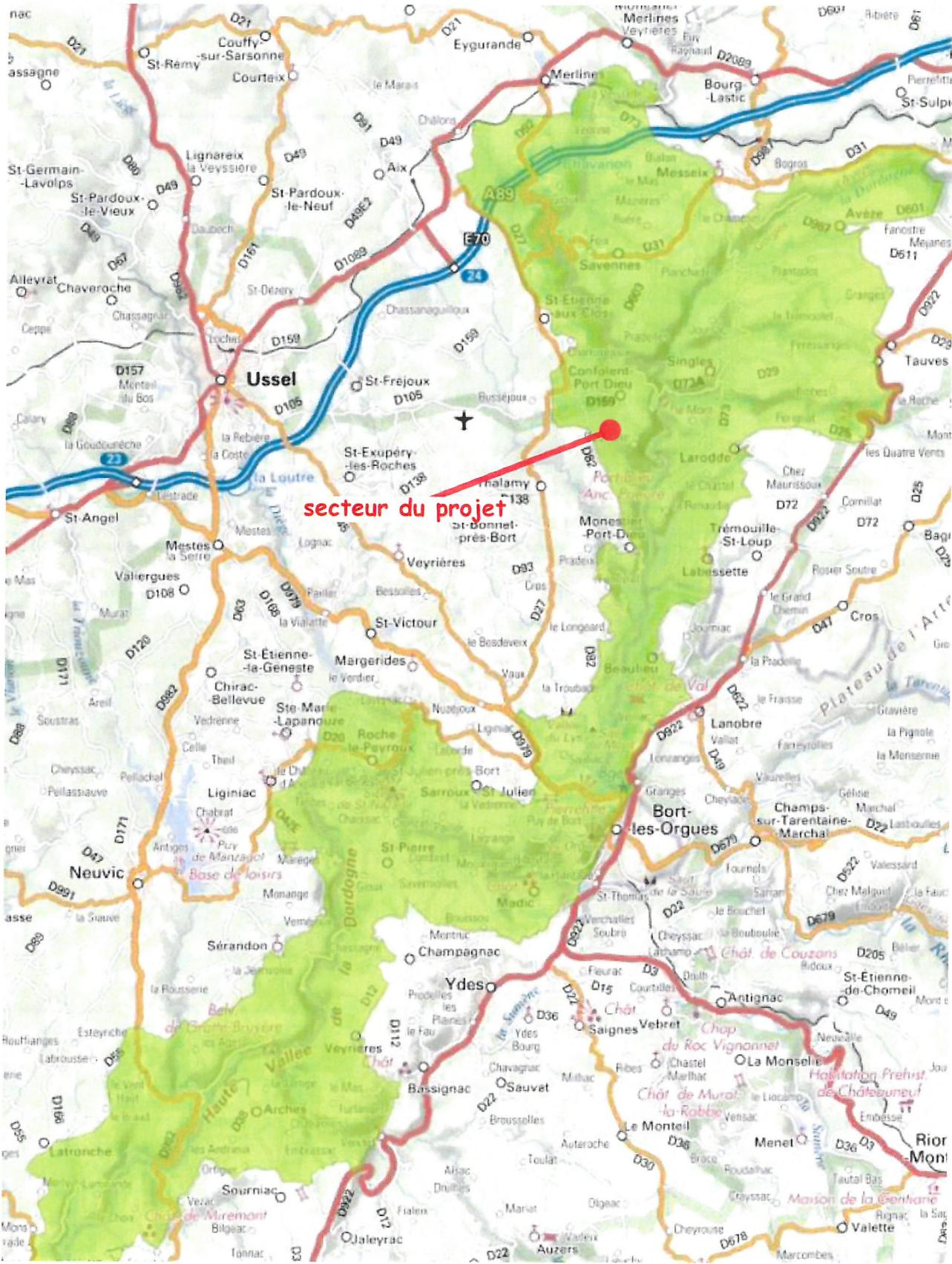


LOT 2





# ZPS "gorges de la Dordogne"



# ETUDE D' INCIDENCES NATURA 2000 POUR UN PROJET DE DEFRICHEMENT



Natura 2000 est un réseau européen de sites naturels dont le but est d'assurer l'équilibre entre préservation de la biodiversité et les activités humaines. Son objectif est de prévenir d'éventuels dommages, de vérifier que les opérations réalisées dans ou à proximité des sites, ne portent pas atteinte aux habitats et espèces d'intérêt communautaire ou de redéfinir les opérations de manière à éviter de telles atteintes.

Vous pouvez consulter le site internet de la préfecture de la Corrèze:

<http://www.correze.gouv.fr/Politiques-publiques/Nature-et-environnement/L-evaluation-des-incidences-sur-les-sites-Natura-2000/>

**Ce formulaire dûment rempli est à fournir à la DDT/service SEAF.**

## 1. Demandeur

Nom du responsable : **JOUVE Nicolas**

Coordonnées téléphoniques :

Adresse :

**Bourrières**

**06 86 54 16 37**

**19200 CONFOLENT PORT DIEU**

## 2. Habitats et espèces protégées – incidences des travaux

Nom du site(s) Natura 2000 concerné : **ZPS Gorges de la DORDOGNE**

Principaux habitats du site : **Voir Docob**

Principales espèces protégées du site : **Voir Docob**

### 2.1 Des habitats ou des espèces sont-ils présents sur ou à proximité de la parcelle à défricher?

Pour le savoir contacter l'animateur du site NATURA 2000. Date du contact : **le 11/03/2019 par mail**

<http://www.correze.gouv.fr/Politiques-publiques/Nature-et-environnement/L-evaluation-des-incidences-sur-les-sites-Natura-2000/Etre-conseille/Liste-des-animateurs-Natura-2000>

- ✓ Habitats naturels : **Aucun, il s'agit d'accrus divers ayant colonisés d'anciennes coupes**
- ✓ Espèces animales : /
- ✓ Espèces végétales: /

### **2.2 Quelles sont les incidences possibles du projet de défrichement sur le site ou les sites N2000 concernés ?**

Types d'impacts éventuels	Réponses
Modification du régime hydrique	
<b>Dérangement lié aux travaux en période de nidification</b>	<b>Possible dérangement. Les travaux de broyage et/ou dessouchage seront donc réalisés en dehors de la période de nidification.</b>
Déboisement: atteinte aux territoires de chasse des chauves-souris	
Destruction d'habitats, de frayères	
Drainage	
Autres	

**2.3 En cas d'incidences potentielles est-il possible de mettre en œuvre des mesures d'évitement, de réduction ou de compensation des impacts négatifs ?**

OUI, travaux à réaliser d'octobre à février, en dehors de la période de nidification

2.3.2 si oui ; quelles sont les mesures envisagées (pour y répondre, vous pouvez cocher les rubriques concernées du tableau ci-dessous)

	<b>Types d'impacts éventuels</b>	<b>Mesures d'évitement ou de réduction</b>
<input type="checkbox"/>	Modification du régime hydrique	Conserver des zones humides, maintenir des ripisylves
<input checked="" type="checkbox"/>	Dérangement lié aux travaux en période de nidification	Définir des zones de quiétude, définir des zones de non intervention
<input type="checkbox"/>	Déboisement: atteinte aux territoires de chasse des chauves-souris	Maintenir des vieux arbres, reconstitution de corridors écologiques pour réduire les incidences sur le déplacement des chauves-souris ou autres espèces
<input type="checkbox"/>	Destruction d'habitats, de frayères	Modification de tracés ou déplacements de zones
<input type="checkbox"/>	Drainage	Privilégier un réseau dense de rigoles peu profondes au creusement de fossés collecteurs profonds
<input type="checkbox"/>	Autres	

2.3.2 Si non qu'envisagez-vous:.....  
 .....  
 .....

**3. Conclusions**

**Il est de la responsabilité du porteur du projet de conclure sur l'absence ou non d'incidences de son projet.**

Au vu des caractéristiques de votre projet, exposées ci-dessus et des informations dont vous disposez sur le ou les sites Natura 2000 mentionnés, **vous concluez sur le caractère significatif des incidences :**

**CAS 1** : aucune incidence je conclus donc que le projet peut être réalisé

**CAS 2** : incidences potentielles, mais je prendrai des mesures correctives permettant la préservation des habitats et des espèces alors le projet doit pouvoir se réaliser

**CAS 3** : incidences réelles et majeures que je ne peux réduire, il est préconisé de prendre contact avec le service instructeur en vue d'approfondir l'analyse de l'opération

Commentaire additionnel (le cas échéant):.....  
 .....

Signature du porteur du projet:

Date : 11/03/2019



Animateur des sites NATURA 2000 :

N°	Nom du site	Structure animatrice	Nom contact	Adresse	N° Téléphone
<a href="#">FR7401103</a>	VALLÉE DE LA DORDOGNE SUR L'ENSEMBLE DE SON COURS	EPIDOR	Frédéric MOINOT	Le Tournepieque 24250 CASTELNAUD-LA-CHAPELLE	04.71.68.30.63 06.07.12.98.61
<a href="#">FR7401104</a>	TOURBIÈRE DE NEGARIOUX MALSAGNE	PNR Millevaches	Malika CONSTANS	PNR Millevaches Place des Porrots 19250 MEYMAC	05.55.95.39.65
<a href="#">FR7401105</a>	LANDES ET ZONES HUMIDES DE LA HAUTE VEZÈRE	Conservatoire des Espaces Naturels	Marie Caroline MAHE	Mairie 19170 ST MERD LES OUSSINES	05.55.46.09.83
<a href="#">FR7401107</a>	LANDES DES MONÉDIÈRES	PNR Millevaches	Malika CONSTANS	Place des Porrots 19250 MEYMAC	05.55.95.39.65
<a href="#">FR7401108</a>	LANDES ET PELOUSES SERPENTINICOLES DU SUD CORREZE	Conservatoire des Espaces Naturels	Christophe LAGORSSE	6 ruelle du Theil 87510 SAINTGENCE	06.32.44.36.17
<a href="#">FR7401109</a>	GORGES DE LA VEZÈRE AUTOUR DE TREIGNAC	Centre régional de la Propriété Forestière	Bernard PELLISSIER	Immeuble consulaire Puy Pinson 19000 TULLE	05.55.21.55.84
<a href="#">FR7401110</a>	FORÊT DE LA CUBESSE	Centre régional de la Propriété Forestière	Robert NANOT	1 route de Soudeilles 19300 EGLETONS	05.55.93.96.50
<a href="#">FR7401111</a>	VALLÉE DE LA VEZÈRE D'UZERCHE A LA LIMITE DÉPARTEMENTALE 19/24	Conservatoire des Espaces Naturels	Christophe LAGORSSE	6 ruelle du Theil 87510 SAINTGENCE	06.32.44.36.17
<a href="#">FR7401113</a>	VALLÉE DE LA MONTANE VERS GIMEL	Centre permanent d'initiatives à l'Environnement CPIE	Guillaume LANCON	12 place Martial Brigouleix 19000 TULLE	05.55.20.88.91
<a href="#">FR7401119</a>	PELOUSES CALCICOLES ET FORÊTS DU CAUSSE CORREZIEN	Conservatoire des Espaces Naturels	Christophe LAGORSSE	6 ruelle du Theil 87510 SAINTGENCE	06.32.44.36.17
<a href="#">FR7401120</a>	ABIMES DE LA FAGE	Groupe Mammalogique et Herpétologique GMHL	Vincent NICOLAS	11 rue Jauvion 87000 LIMOGES	05.55.32.43.73
<a href="#">FR7401121</a>	VALLÉE DU RUISSEAU DU MOULIN DE VIGNOLS	Conservatoire des Espaces Naturels	Christophe LAGORSSE	6 ruelle du Theil 87510 SAINTGENCE	06.32.44.36.17
<a href="#">FR7401122</a>	RUISSEAUX DE LA RÉGION DE NEUVIC	Maison de l'eau et de la pêche	S VERSANNE JANODET	Place de l'Eglise BP 22 19160 NEUVIC	05.55.95.06.76
<a href="#">FR7401123</a>	TOURBIÈRES ET FONDS TOURBEUX DE BONNEFOND PERET BEL AIR	PNR Millevaches	Malika CONSTANS	Place des Porrots 19250 MEYMAC	05.55.95.39.65
<a href="#">FR7401148</a>	HAUTE VALLÉE DE LA VIENNE	PNR Millevaches	Cyril LABORDE	Place des Porrots 19250 MEYMAC	05.55.95.39.64
<a href="#">FR7412001</a>	ZPS GORGES DE LA DORDOGNE	SEPOL	Anthony VIRONDEAU	11 rue Jauvion 87 000 LIMOGES	05 55 32 20 23/12 48
<a href="#">FR7412003</a>	ZPS PLATEAU DE MILLEVACHES	PNR Millevaches	Olivier VILLA	Place des Porrots 19250 MEYMAC	05.55.95.35.60
<a href="#">FR7300900</a>	VALLÉE DE LA CÈRE ET TRIBUTAIRES	EPIDOR	Frédéric MOINOT	Le Tournepieque 24250 CASTELNAUD-LA-CHAPELLE	04.71.68.30.63 06.07.12.98.61

**Sujet :** projet de défrichement - zps gorges de la dordogne - CONFOLENT PORT DIEU

**De :** Antoine BOURGES <a.bourges@correze.chambagri.fr>

**Date :** 11/03/2019 09:20

**Pour :** anthony.virondeau@lpo.fr

Bonjour

Monsieur Nicolas JOUVE, agriculteur à CONFOLENT PORT DIEU (19), souhaiterai défricher d'anciennes surfaces boisées exploitées et aujourd'hui en friche (environ 3,24 ha) sur cette commune, avec pour finalité la mise en place de prairies.

Les parcelles concernées se trouvent dans le périmètre de la ZPS Gorges de la Dordogne.

On aurait besoin de votre avis sur ces travaux afin de finaliser la demande d'autorisation administrative de défrichement et notamment la partie sur les incidences du projet sur le site Natura 2000.

Pour information, il s'agit de sols nus suite à coupe rase d'anciennes parcelles boisées sur plateau agricole en bordure des gorges.

Vous trouverez ci-joint le plan de localisation ainsi que le plan cadastral d'emprise du projet.

Merci par avance

--

Antoine BOURGES

Conseiller spécialisé Forêt

#### **AGRICULTURES & TERRITOIRES**

##### **Chambre d'agriculture de la Corrèze**

Antenne de Haute Corrèze

Immeuble consulaire de l'Odine

Avenue de la résistance

19200 USSEL

**Tel : 05 55 46 78 46**

**Port : 06 86 17 40 24**

*Merci de n'imprimer ce mail qu'en cas de nécessité.*



— Pièces jointes : —

lot 1 cad.pdf	876 Ko
lot 2 cad.pdf	837 Ko
ign.pdf	3,9 Mo